

SUR LA

## CARTE GEOGRAPHIQUE ET HERALDIQUE

DU

# FRANC DE BRUGES,

OUVRAGE DE

PIERRE POURBUS.

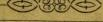
1766



BRUGES.


Imprimé chez Vaudecasteele-Werbrouck.


1852.



L'original à la acrée à l'holes à volle est un copie à j'ani 159 par l'are Clasi. Beffroi I 210

Carte du Franc de Bruges.





# NOTICE

STR TA

# CARTE GÉOGRAPHIQUE ET HÉRALDIQUE

DU

# FRANC DE BRUGES,

OUVRAGE DE

PIERRE POURBUS.



1766

BRUGES.

Imprime chez bandecasteele-Werbrouck.

1852.

Digitizat by Google

## CARTE DU FRANC.

Bruges possède dans l'antichambre de sa Bibliothèque, une carte du Franc dressée par Pierre Pourbus.

M. le chevalier Marchal en a fait une description, que nous reproduisons plus loin et de son consentement.

Cette carte nous a paru de tout point digne d'être reproduite et publiée. Nous en avons fait faire la réduction avec toute l'exactitude qu'exigeait une œuvre d'une telle importance.

Le mémoire de M. Marchal laisse peu à désirer sur l'histoire de cette carte, mais nous avons cru devoir saisir cette occasion pour publier quelques renseignements sur l'artiste, qui l'exécuta avec une si rare perfection, à une époque où les ressources de la science étaient encore très-bornées.

Pierre Pourbus naquit à Gouda, mais se fixa jeune encore à Bruges et y mourut le 30 Janvier 1584. Il avait épousé la fille de Lanceloot Blondeel, et de ce mariage naquit un fils nommé François, qui se forma à l'art, sous la direction de son père et de Frans Floris.

Pierre Pourbus a laissé de nombreux tableaux. Gouda possédait de lui le plus beau de ses tableaux d'autel. Ses portraits sont peints avec un talent qui les fait avidement rechercher. Il en existe plusieurs à Bruges; l'académie de notre ville en possède deux, qui sont dignes du maître. Un autre tableau de Pourbus est également conservé dans cet établissement: il avait été peint pour être placé dans la chambre des échevins du Franc; il représente le Jugegement dernier. On y trouve encore trois petits panneaux représentant la Nativité, l'Annonciation et la Circoncision, qui faisaient partie du tableau précédent (1).

Pourbus se distingua encore comme géomètre ou plutôt comme topographe, et il fut employé en cette qualité à différentes reprises par notre administration communale, par le Franc et le gouvernement central, pour dresser des cartes.

L'on trouve les rubriques suivantes dans les comptes du Franc.

1549-50. Payé à Pierre Poerbus, pour les peintures faites sur la carte de Watervliet et des environs . . . . . . . . . 6 liv.

1551-52. Payé à Pierre Pourbus, peintre, pour la

<sup>(1)</sup> Ce tableau a coûté deux cents livres.

<sup>1550-51.</sup> Payé à mattre Pierre Pourbus, peintre, pour à-compte d'un nouveau tableau représentant le Jugement Dernier, placé dans la chambre des échepins.

confection et la peinture de trois cartes désignant la situation du pays et la profondeur de la mer dans le quartier de l'est du Franc. Ces cartes, faites par ordre de la reine, ont été envoyées au gouverneur comte de Reulx et au seigneur de Praet. 60 liv.

- 1557—58. Charles Van Boneem, accompagné de Pierre Pourbus et d'Antoine Schoonmaker, arpenteur, s'est rendu le 13 septembre à Watervliet et à Bouchoute, pour y faire la levée d'une carte de la situation du Poldre dit Joncvrouw Poldre et des terres des environs, ainsi que pour tracer la limite du Franc et de la seigneurie de Watervliet. Payé 12 liv.
  - Maître Pierre Pourbus, peintre, s'est rendu à Watervliet avec des échevins du pays; il y a fait deux plans de la situation des terrains dans les environs de Watervliet. 48 liv.
- 1561—62. Pierre Pourbus, peintre, a fait l'entreprise de la confection d'une carte détaillée du pays du Franc et des appendances. Il a fait les vacations suivantes: le 12 juillet 1562 un demi-jour; un demi-jour le lendemain lorsqu'il s'est rendu sur la Halle pour examiner les environs. Les 20, 21 et 22 du même mois il s'est occupé du plan de la seigneurie de Maldeghem. Il a projeté à Bruges le 17

et le 18, la carte de Maele. Depuis le 12 jusqu'au 30 août, il a été à Nieuport, Lombaertzyde, Westende, Mannekens-Vere, Schoore, Ouckevliet, Leke, Znade, Zevecote, Moere, Ghistelles, Snelleghem, Leffinghe, Wilskerke, Middelkerke, Wulraeverzyde, Mariakerke, Ste-Catherine, Ostende, Zandvoorde, Oudenbourg, Roxem, Ettelghem, Bredene, Klemskerke, Stalhille, Jabbeke, Vlisseghem, Wendune, Nieuwmunster, Houttave, Varssenaere, Blankenberghe, Uytkerke, St-Jean-sur-la-Digue, Meetkerke, St-André, Lisseweghe et Dudzeele. Il a fait des vacations le 2 et le 3 septembre pour mettre au net son travail des jours précés dents. Payé conformément à une déclaration par écrit des deux parties et en vertu d'une ordonnance des bourgmestres.

- 1562—63. Payé à maître Pierre Pourbus, pour la confection d'une carte contenant la description et l'indication de la situation de tout le pays du Franc avec ses dépendances, travail qui l'a obligé à visiter diverses localités et de faire beaucoup de vacutions. 193 liv. 10 s.
  - Payé à Pierre Pourbus, peintre, pour la confection de la carte du plat-pays du Franc, désignant les limites des diverses juridictions et les tenants et aboutissants . 174 liv.
- 4566-67. Payé à Pierre Pourbus, peintre, à titre d'à-compte sur la somme qui lui sera due pour la confection et la peinture d'une carte de tout le plat-pays du Franc. 200 liv.

1567—68.	Payé à Pierre du prix de	e Pourbus, pe e la carte .	eintre, pour	
<b>1568—69.</b>	-	re Pourbus, confection Franc.	•	-
n	Payé au mên	ne, pour le m	ême objet.	200 liv.
n	Payé au mên	ne, pour le m	ême obje <b>t.</b>	200 liv.
n	Payé encore jet	-	pour le n	nême ob- 200 liv.
<b>1569—70.</b>	Payé à Pierr prix de la du Franc	ce Pourbus, p	•	-
ъ	Id.	Id.	Id.	100 liv.
»	Id.	Id.	Id.	200 liv.
157071.	_	e Pierre Pou la confection u Franc .	d'une carte	générale
<b>»</b>	Payé au mên de Biervlie environs .	ne, pour la c t, Watervliel	t , Waterla	
n	Payé au mên du pays d	ne , à-compte lu Franc .		•
n	Payé au mêm	se, pour le mo	ême objet.	240 liv.
35	avec ses co dans diver	ne, pour la c laquelle il a ollaborateurs. rses localités a produits e	travaillé l Il a dû s conformén	onglemps se rendre nent aux

tous les payements d'à-compte qui lui ont été faits etc. . . . . . 812 liv. 14 s.

1570—71. Le magistrat du Franc a payé en tout pour la confection de la carte une somme de 5352 liv. 14 s. Voir les comptes de 1566—1567 à 1570—1571.

J'ai pris ces renseignements dans l'Inventaire qui a été publié; mais il suffit d'additionner les différents paiements de 1562 à 1571, pour s'apercevoir qu'il y a ici une erreur et que la somme payée à Pourbus pour la confection de la carte, est de livres parisis 3661-04, soit fl. 1830-12, ou fr. 5319-72. M. Marchal porte le prix total de la carte à 436 livres et 11 deniers de gros; j'ignore sur quelle base il s'appuye, et bien certainement, son compte n'est pas conforme aux renseignements officiels publiés par l'éditeur des Inventaires.

En ajoutant même aux sommes payées à Pourbus ce qui a été reçu par Claeyssens pour la copie de la carte, on n'arrive qu'à 4821-04 livres parisis, soit fl. 2410-12, ou fr. 4371-88.

Pierre Pourbus parait avoir rempli les fonctions d'officier de génie, d'inspecteur des cours-d'eau navigables et d'hydrographe; le nom n'existait pas, mais il résulte des rubriques qui suivent, que la charge en était remplie par notre compatriote.

1559-60. Payé à Pierre Pourbus, pour la confection du plan du nouveau sas près de L'Écluse. 8 liv.

- 1580—81. Payé à maître Pierre Pourbus, à cause des vacations qu'il a faites en mars pour inspecter la rivière dite de Suyd Leye. 16 liv.

  - Payé au même, à cause de plusieurs jours de travail en juin, pour tracer l'emplacement du pont dit Noordbrugghe à Oudenbourg et du passage-d'eau à Plasschendaele.

41 liv. 14 s.

Notre artiste ne crut pas qu'il fût indigne de lui de s'occuper des plaisirs de ses concitoyens et de contribuer à la magnificence des fêtes données par la ville; on trouve dans les mêmes comptes les détails suivants :

- - » Au même, pour la peinture des porte-flambeaux placés des deux côtés de la Grand'place, ainsi que pour celle de deux piliers, 128 liv.
  - "
    Au même, pour plusieurs travaux, livraisons
    de costumes employés sur la scène ainsi que
    pour plusieurs accessoires nécessaires aux
    représentations, tels entr'autres que des
    peaux de chèvres servant aux acteurs chargés
    des rôles de l'homme sauvage. 41 liv. 7 s.
  - » Au même, pour des couronnes, bagues et des pierreries servant à orner les costumes des

Dans les comptes de 1552-53, il est mentionné pour avoir fourni les modèles d'un sceau.

1552-53. Payé à maître Pierre Pourbus, peintre, du chef de divers modèles destinés à la confection d'un sceau pour le service du pays.

4 liv. 16 s.

On trouve dans ces mêmes comptes le prix qui lui fut payé pour le portrait de feu l'empereur (Charles V), et du roi Philippe II.

1560—61. Payé à Pierre Pourbus, peintre, pour les portraits de feu l'empereur et du roi regnant placés au-dessus des portails de la salle à manger du palais du Franc, ainsi que pour peinture des armes du pays sur les pierres d'appui (noot steenen) des poutres et sur les cheminées . . . . . . . . . . . 42 liv.

La carte du Franc, qui nous est conservée jusqu'à ce jour, n'est pas l'original, ce n'en est qu'une copie faite par Pierre Claeyssens, comme il résulte des extraits suivants, pris dans les comptes du Franc.

- 1596—97. Payé pour la peinture de la nouvelle carte du Franc destinée à être tendue dans la grande salle, en remplacement de l'ancienne carte qui se détériore entièrement. . 720 liv.
- 1599-1600. Payé à Pierre Claeyssens, peintre, pour

solde de la peinture de la grande carte, tendue dans la grande chambre, y compris le travail accessoire . . . . . 200 liv.

### NOTICE

SUR

## LA CARTE GÉOGRAPHIQUE ET HÉRALDIQUE

DU

### FRANC DE BRUGES,

Ouvrage de Pierre Pourbus,

D'APRÈS PLUSIEURS MANUSCRITS DE LA BIBLIOTHÈQUE ROYALE;

Par M. le Chevalier Marchal,

Membre de l'Académie Royale de Belgique.

(Lue à la Séance de la Classe des Lettres le 8 février 1847.)

La ville de Bruges, avec le territoire très-étendu qui l'environne sous le nom de Franc de Bruges, fut divisée, en l'année 1330, par le comte de Flandre, Louis de Nevers, en trois parties: septentrionale, occidentale et orientale. Cette juridiction comprend actuellement les arrondissements administratifs de Bruges et d'Ostende, une partie de ceux de Courtrai, Dixmude, Furnes, Roulers, Thielt, dans la province de la Flandre-Occidentale, d'Eccloo et même quelques communes de l'arrondissement de Gand, dans la Flandre-Orientale, et

ensin toute la partie occidentale de la Flandre zélandaise au royaume actuel des Pays-Bas.

C'est une chose superflue de redire que cette fertile et populeuse contrée, dont le littoral est heureusement situé au milieu de la ligne du rivage atlantique de l'Europe, a été célèbre pendant plusieurs siècles, par sa puissance industrielle et par ses fréquentes révolutions politiques. L'histoire de la ville de Bruges et du Franc en particulier, devait être appuyée par le secours de la géographie. Le magistrat de Bruges, en l'année 4562, a donc rendu un important service, tant à la science de l'histoire qu'à l'administration municipale de sa juridiction, en confiant à Pierre Pourbus, peintre et bourgeois de Bruges, connu antérieurement par des ouvrages remarquables, la confection d'une carte détaillée de la ville et du Franc; en y placant toutes les villes et les seigneuries, les chemins et les ponts, les rivières et les canaux, les dunes et les digues; en dessinant exactement le littoral et ses atterrissements avec le courant du Zwyn d'un côté, et celui de l'Yser de l'autre. Le Zwyn est un fleuve distinct de l'Escaut; il a aussi son bassin particulier et son delta. Un bras de ce fleuve entoure en partie l'île de Cadzand et se mêle aux eaux de l'Escaut. Le Zwyn, ou pour mieux dire, selon une expression nautique, la rivière de Bruges, que les vaisseaux de l'océan Atlantique remontaient primitivement en quatre heures, fut successivement la cause de la prospérité et de la décadence de cette grande ville; car si le fleuve était facilement navigable pendant le 1x° siècle, au temps de l'inféodation de la Flandre au marquis et comte Baudouin I, l'ensablement du lit fit perdre insensiblement la facilité de la navigation, de manière qu'au xiiie siècle l'on ne pouvait, à l'époque de l'expé-

dition navale de Philippe-Auguste, remonter que jusqu'à Damme, port intermédiaire entre Bruges et L'Écluse. Pourbus a dû représenter ces ensablements successifs qui furent la cause de la construction d'un canal qui circule à l'extérieur de la ville de Damme, asin que les commercants ne s'établissent point dans cette place, de préférence à Bruges. Ces faits sont notoires, mais on ne sait pas généralement qu'au commencement du xvº siècle, cette navigation devenait pénible au port même de L'Écluse. Alors Jean-sans-Peur, duc de Bourgogne. comte de Flandre, prenant en considération la difficulté de la manœuvre des matelots, manœuvre qui est aussi dangereuse dans cette rivière que dans les mers orageuses de Biscaye, comme l'atteste une charte que j'ai vue aux archives de l'État, lorsque j'y étais employé en 1827, ordonna le curage de la rivière, par une espèce d'écluse de chasse pour agir par la marée basse, pendant le reflux pélagique: mais la science de l'hydraulique avait fait alors trop peu de progrès pour assurer l'exécution de ce travail que l'on abandonna.

Revenons à ce qui concerne la carte du Franc de Bruges. On n'avait pas, à l'époque où elle fut confectionnée par Pourbus, l'idée des calculs géodésiques, pour figurer sur la surface plane d'une carte géographique, la courbure du sphéroïde de la terre. On ne se doutait pas de l'ensemble des opérations qui forment, pour nous servir des expressions du traité de géodésie de M. Puissant, ce qu'on appelle une triangulation et un canevas géométrique. Deux siècles devaient encore finir avant la mesure de la méridienne de Cassini, les travaux de la carte de Ferraris et l'invention du cercle répétiteur de Borda.

Au temps où vivait Pourbus, la science se bornait à dessiner, sans l'aide de la trigonométrie, un tableau en

perspective à vue d'oiseau, qui développait sur une carte coloriée, les masses des campagnes et des habitations, les nappes des eaux fluviales et pélagiques. C'est d'après ce principe que Pourbus a su peindre avec une admirable vérité, les lagunes et les ensablements des prairies où divaguent, entre Bruges, Damme et L'Écluse, les eaux du Zwyn, restes rétrécis d'un large fleuve. Cette peinture est d'autant plus précieuse qu'elle est presque du temps où les navires atlantiques cessaient de remonter le Zwyn et allaient à Anvers. Les détails archéologiques du cours de l'Yser autour de Nieuport et les changements notoires du sol antique du port d'Ostende, avant les travaux d'attaque et de défense pendant le siége de 1600, comparativement aux ports actuels, sont également remarquables.

En conséquence, selon le témoignage du compte rendu le 15 août 1563 par le bourgmestre de Bruges (voir ladite comptabilité publiée en 1845, par M. Priem, faisant fonctions d'archiviste de la Flandre-Occidentale), Pourbus, le 12 et 15 juillet 1562, monta sur la tour des Halles; il y dessina la perspective de la ville et des environs. Le 17 et le 18, il procéda de la même manière dans la seigneurie de Male. Les 20, 21 et 22, à Maldeghem, ensin il parcourut, selon cette méthode, toutes les seigneuries du Franc de Bruges, depuis le 12 août jusqu'au 3 septembre. Il travailla ensuite au raccordement et à la mise au net de ses dessins, et il composa la carte du Franc de Bruges sur 6<sup>m</sup>,34° de largeur, et 3<sup>m</sup>,72° de hauteur, ou 23<sup>m</sup>,58° de surface.

Les vacations et les autres opérations pour la confection de cette belle carte, selon ledit compte officiellement rendu en 1563, ont été payées à Pourbus, la somme de 436 livres 11 deniers de gros, monnaie de Flandre, la livre de gros étant de 40 deniers ou 6 florins de change, valeur nominalement semblable à 6 florins du royaume des Pays-Bas. Cette somme fut donc fl. 2,617-65 ct; mais la proportion du numéraire étant actuellement à celle de l'année 1563 comme 4 est à 1, je pourrais même l'abaisser encore comme 5 est à 1, dont la somme de fl. 10,470-60 ct valeur actuelle, ou un peu plus de 22,000 francs (fr. 22,092-96 centimes).

La perfection du travail de Pourbus répond à la valeur élevée de cette somme. Au bas de sa carte, qui n'est pour nous autres modernes qu'un dessin topographique, il y a, en dehors du dessin, une échelle milliaire, figurée entre les pointes d'un compas, selon l'usage du temps, pour mesurer les distances. L'exactitude de ces distances sur la carte est assez rigoureuse. L'on peut juger combien cette grande opération de raccordement et de mesurage, sans l'aide de la triangulation, et qui ne pouvait se faire que d'après des notes données dans chaque seigneurie, a été longue et méticuleuse.

A cette époque, les calculs antiques des degrés de longitude et de latitude en usage d'après Hipparque et expliqués par Strabon, commentés en 1793 par Gosselin, à partir du méridien d'Alexandrie d'Égypte, n'étaient pas encore vérifiés; au temps où travaillait Pourbus, on n'y pensait pas même.

On connaissait donc imparfaitement alors les latitudes et les longitudes, que l'on traçait à l'instar des cartes qui nous sont restées du moyen-âge, d'après la géographie de Ptolomée, dont les incorrections de calcul par les copistes sont si graves quelquefois, qu'il n'a pas été possible de les rectifier, surtout lorsque les localités anciennes ne sont pas au même gisement que les localités modernes, cela se reconnaît principalement, en ce qui

concerne la Flandre, sur les beaux manuscrits 3,941, 3,942, et surtout 14,887 de l'inventaire général, qui sont classés page 83 du Répertoire, et même on le remarque également sur une table du manuscrit 1,041, portant les longitudes et latitudes approximativement mesurées au xvi° siècle pour les Pays-Bas et le pays de Liége, et par l'ouvrage de Regio Montanus, manuscrit 2,968 de l'inventaire, classé page 1,513 du Répertoire.

La carte de Pourbus est au-dessus de toute comparaison par son étendue d'environ 12 mètres carrés, avec la superficie des cartes du Franc de Bruges, éditées par ses contemporains, et qui ne sont que de simples feuilles gravées, pas plus graduées en longitudes et latitudes que la sienne, mais ayant, pour y suppléer, selon l'usage de ces temps anciens, une échelle milliaire, telle que cela se trouve à la carte de Flandre, dans la description des Pays-Bas, par Guicciardin, édition de 1587, à l'atlas d'Ortelius, en 1589, à celui de Mercator, en 1619, qui est un chef-d'œuvre pour le temps et même à la géographie blaviane de l'année 1667.

Ensin, pour dernier mérite de la carte de Pourbus, en ce qui concerne le seul Franc de Bruges, elle est de 25<sup>m</sup>,58°; superficie plus étendue que toutes les cartes réunies de l'atlas de Ferraris pour les Pays-Bas autrichiens en entier.

Elle est placée en copie au net à l'hôtel de ville de Bruges, dans la salle qui précède la bibliothèque publique; elle y est exposée depuis très-longtemps, ce fut après sa restauration en l'année 4574, comme l'indique l'annotation suivante qui est inscrite au bas du tableau:

#### SPECTATORI.

Francum territorium nobilissimum quartum Flandriæ Membrum, dictum a libertate, diecesis Brugensis potissima, et Iprensis aliquanta pars, ab oriente Artfeldiam habet, fretumque Zelandicum, a septentrione oceano alluitur britannico, ab occasu ad agrum Furnensem et ultra Dixmudam secundo flumine Isara Neoportum usque sese extendit. Inde continuo tractu Rosilarium ac Tiletum usque ad meridiem porrigitur. Triginta quinque curias sive ambactos continet: municipias eu appendices undetriginta, contribules quinque. Hoc territorium planum est maximeque compascuum. Boves pecora, equosque præstantissimos et aptos bello, gignit; abundat lacte, caseo, butiroque: frumenti multipliciumque leguminum admodum ferax. Ejus chorographiam exactissime superioribus annis abs nobili pictore Petro Pourbus celebri tabula delineatam et expressam a Senatûs decreto, anni repar. sal. MDLXXI, publice collocatam, sed postmodum fugientibus colorum formis sensim exolescentem. Consules, Decurionesque Franconatús hac rursum tabula ad autographum vetus, expressa opera pictoris itidem eximii Petri Claissins instaurati et renovari curarunt. Cernis hic uno velut obtutu sigillatim oppida, municipia, pagos, vicos, arces, castra, nobilium ædes et sylvas: imo ipsas etiam plateas, vias, calles, diverticula, aquæductus, portus, pontes, aggeres, chomata atque obices aquarios, et id genus inumera, suis quæque coloribus accurate distincta, conspicis. Nam quicquid extra fines hujus territorii situm est purpureo, ipsum autem territorium herbido: plateæ, seu viæ castaneo; aquæ cæruleo: aggeres pontes et tubi lacteo: agrorum limites, termini cruces rubeo et colore depicta .......

quod si ultra aggeres situm reciproco maris astu pulsatur, alluvio est. Denique quæcunque intra pomæria seu limites jurisdictionis Brugensis, vel etiam Dammæ, Rodenburgi, Oostburgi, Waterfleti et Mudæ includuntur, discriminit a sunt lineis rubris. Vale et fruere junio mense C10 XCVII.

Outre l'utilité topographique, cette carte offre l'avantage qu'auprès du nom de chaque ville, ambacht ou seigneurie, le blason des armoiries y est peint avec leurs étoffes et émaux. Cependant Pierre Pourbus a laissé en blanc quelques écussons. La cause de cette lacune m'est inconnue.

Je dois ajouter que sans l'assistance de M. Veys, docteur en droit, chef de la 1<sup>re</sup> division au gouvernement de la province de la Flandre-Occidentale, il m'aurait été impossible de constater avec exactitude plusieurs détails qu'on ne peut bien connaître que par un long séjour et par une longue étude au milieu des localités.

Ayant vu cette carte en 1846, je dois faire observer que j'ai comparé tous les blasons avec plusieurs manuscrits de la bibliothèque royale, tels entre autres: 15,958 de l'inventaire, page 586 du Répertoire, qui est de 1380 à la fin du xiv° siècle; 18,088 du xvi° siècle; 5,820 qui est de l'année 1557; j'ai fait usage de ce dernier manuscrit de préférence à tous les autres, parce qu'il est contemporain de Pourbus: on y trouve la description des armoiries de presque toutes les villes et seigneuries de l'ancien comté de Flandre. J'ai fait aussi quelque usage de l'ouvrage imprimé de Lespinoy et des cartes héraldiques du temps d'Albert et Isabelle; il m'a été possible, avec ces différents moyens auxiliaires, de remplir presque toutes les lacunes héraldiques laissées par Pourbus; j'ai soin d'indiquer ces lacunes au tableau qui

va suivre et qui désigne dans la juridiction du Franc de Bruges au xvi° siècle, les châtellenies, villes, wateringes, ambachten et seigneuries.

#### Analyse héraldique.

(1380 et 1557 désignent les manuscrits de ces mêmes années).

VILLE DE BRUGES. Fascé de 8 pièces, d'argent et gueules. Sur le tout, un lion d'azur, armé, lampassé de gueules, portant sur la tête la couronne comtale de Flandres et accolé d'or. A ce collier est suspendue une croix d'argent. Supports: lion à dextre, ours à senestre, tous deux au naturel. Cimier: l'ancienne couronne comtale de Flandre à 3 fleurons.

FRANC DE BRUGES. Argent; chevron prismatique d'azur.

#### SEIGNEURIES ET VILLES.

- 1. Aretrices (Ambacht). Azur; 3 besans d'argent. (Voir Couckelacre.)
  - 2. Ardove (blanc). (1557.) Argent 3 quintefeuilles de gueules.
- 3. Ardembourg. (Ville et Ambacht). Or. Tour de gueules à 3 donjons, le tout crénélé et la porte ouverte. (Voir Middelbourg.)
- 4. Assertant (1557). Gueules. Bande d'argent, accompagnée de chaque côté de 3 quintefeuilles de même.
- 5. Behanem. Azur. 3 ours d'or (du mot flamand beeren), au chef pallé d'argent et gueules de 6 pièces. (1557): Azur, semé de fleurs de lis d'or, au chef pallé d'or et gueules, de 6 pièces.
  - 6. Breef (blanc). (1557.) Or. Échiqueté de sable de 12 pièces.
  - 7. Bekegem (blanc).
- 8. BEVERE. Fascé d'or et azur de 6 pièces. (1557): Fascé d'argent et sable.
- 9. BLANKENBERG (Ambacht). (1557.) Sable. A la fasce d'argent, accompagnée en pointe d'un tertre à 3 monticules de même.
- 10. BOYEKERKE (Ambacht). (1557.) Azur. 3 besans d'argent, semé de croix crossées, pommelées et à pointes fichées de même. (Voir Couche-laire.)
- 11. Baredene (Ambacht). Argent. Croix des Templiers, accompagnée au 1er canton d'une bécassine, oiseau de rivage (au naturel), au 4e d'une cannette aussi au naturel, (Voir Clemskerke.)
  - 12. BRESKENS (blanc).
- 13. Cadzand. Sable, fascé d'argent, pour indiquer l'eau qui entoure l'île. (1557): Sable, aigle à 2 têtes d'argent, membré d'or; ce sont les

armes particulières de la famille Breskens. L'aigle à 2 têtes indique l'Empire, cette île ayant été de la Flandre impériale primitivement et non de la Flandre comtale. (Voir L'Écluse.)

- 14. CAMBRLINGEX (Ambacht et Wateringe). Échiqueté d'argent et azur de 6 tires.
- 15. CAPRYCKE. Gueules, alezé du blason de Flandre, le champ ou orle, accompagné de huit chaperons de deuil d'argent. Selon 1557, argent, alezé du blason de Flandre; sur l'orle, 8 chaperons de deuil, 4 d'azur, 4 de gueules. (Voir *Eecloo*).
  - 16. CLERCKEM (blanc).
- 17. CLEMSKERRE (Ambacht). Argent, croix des Templiers, c'est-à-dire de gueules et vidée, les 2 sommets de chaque branche recercelées en dehors. Voir Breedene ci-dessus, Nieuwmunster et Vlisseghem, ci-après. Ces quatre seigneuries provenaient des Templiers, comme on le remarque à la ferme ou antique commanderie De Tempel hof, près de Saint-Pierre-Capelle (voir Slype); elles appartenaient à l'ordre de Malthe depuis l'abolition des Templiers; leurs armoiries ne différent que par les accompagnements.
  - 18. COOLKERKE (blanc).
- 19. Coolscamp (1557). Asur; chef d'hermines de 9 mouchetures. (Voir Lichtervelde et Essens.)
- 20. CORTEMARCE (blanc). Mais les armoiries de la commune actuelle sont ci-après à Winnendael, chef-lieu de la commune.
- 21. COUCERLARRE (Ambacht). (1557.) Azur, 3 besans d'argent. Le blasonnement étant le même qu'à Artrycke ci-dessus et à Eerneghem et Ichteghem ci-après, le gouvernement octroya aux francs cantons C à Couckelaere, E à Eerneghem, I à Ichteghem et rien à Aertrycke.
  - 22. Coxyde. Gueules, 3 fasces dentelées et crénelées d'argent.
- 23. Damme (Ville). (1557.) Gueules. Fascé d'argent, chargé d'un levrier courant de gueules au collier d'or.
- 24. Dixmude (Ville et Châtellenie). (1557.) Fascé d'or et azur de 8 pièces. La châtellenie, (selon les MSS. 1380 et 1557) a le même fascé d'or et d'azur avec cotices en sautoir de gueules, brochant sur le tout.
- 25. Dudierle (Ambacht). (1557.) Argent au chevron de gueules, c'était l'ambacht. La seigneurie ajoute au franc canton une clef de sable tournée à dextre.
  - 25 LCLUSE. Voir L'Écluse.
- 26. Eggloo (Ville). (1557.) Argent, au double treschoir fleurdelisé de sinople, sur l'écusson il y a le blason de Flandre. Voir Caprycke ayant des armoiries presque semblables.
- 27. ERRNEGHEM (Ambacht). Azur. 3 besans d'argent. Voir Coucke-laere.

- 28. ERSERRE (Ambacht). Azur Colombe aux ailes éployées d'argent. Chef d'hermines. (V. Cool-camp, Lichtervelde selon 1557). Le seigneur d'Eessene portait de sable au chevron d'or, et la maison portait de sinople, au chef d'argent à 3 pals de gueules, au 1er canton de Flandre.
  - 29. Ettelchem (blanc). Peut-être: Argent. 3 chevrons de sable.
  - 30. GATERNISSE (blanc).
- 31. GHISTELLE (Ville et Ambacht). L'ambacht de gueules au chevron d'argent. La seigneurie: gueules au chevron d'hermines. (Voir aussi 1557). La ville et comté: Mi-parti: 1º azur à 3 tours d'argent; 2º gueules, chevron d'hermines.
  - 32. Girs (blanc). (1557.) Argent, fascé de gueules.
  - 33. GRORDE (blanc).
- 34. Handsarms (blanc). Armorié selon demande de la commune actuelle: d'azur à 2 mains dextres jointes ensemble et au naturel, mouvant des deux flancs.
- 35. 'S HERRENWOUTERSMANS-AMBACHT ET WATERINGE. Or, chevron de sable.
  - 36. Heinkewerve (blanc).
  - 37. HEYST (blanc).
- 38. HOUCKE. Ville détruite, gueules, 3 croissants d'argent. (V. Oostkerke, selon MS. de 1380)
- 39. HOUTTAVE (Ambacht). (1557.) Sable, buste de lion d'argent dans la pose humaine: langué longuement de gueules, ayant sur la tête la couronne comtale de Flandre, à 3 fleurons accolés d'or et avec la croix abbatiale suspendue au collier. Le buste entre deux crosses abbatiales en pal; le pommeau plein, ovoïde et d'or, le bâton d'argent. Ces armes furent octroyées en 1117 par Robert de Jérusalem, comte de Flandre, à l'abbé de St-André-lèz-Bruges, seigneur de Houttave, selon le texte de la chronique de Saint-André, imprimé en 1844. Mais la concession doit être plus moderne, le lion n'étant en usage qu'après Thierry d'Alsace, de 1128 à 1168. (Voir Vredius, p. 19).
  - 40. IABKKE (Ambacht). Sable, 3 cygnes au naturel.
- 41. Ichtegerm (Ambacht). Azur, 3 besens d'argent. Voir Couckelaere.

  La lettre I est actuellement au franc canton.
  - 42. KRYEM (blanc).
  - 43. Knocke (blanc).
  - 44. LAPSCHEURE (blanc).
- 45. L'ÉCLUSE (Ville). Gueules à 2 fasces ondulées d'argent. Cette ville est au sommet du delta du Zwyn 1º vers la mer; 2º vers l'Escaut. V. Cadzand. Le seigneur de L'Écluse portait d'or, au lion de Flandre chargé d'une bande dentelée de gueules, ayant un filet d'or au milieu. Ce sont les armes de Jean de Namur, fils de Gui de Dampierre (en 1297). Voir Watervliet.

- 46. LEFFINGHE (blanc).
- 47. Lexe. Or, au franc canton en blanc et aux 3 chevrons de sable. C'est Hainaut aucien, ce domaine ayant appartenu au souverain pendent la réunion des deux comtés de Flandre et de Hainaut, de 1191 à 1270. Selon MS., 1557. Azur, 3 coquilles d'argent au chef de Flandre, c'est-à-dire au lion, etc.
  - 48. LEMBERE (blanc). (1515.) Azur, chef de Flandre.
  - 49. Autre LEMBEKE, près de Damme, n'est plus commune.
- 50. LICHTERVELDE (blanc). (1557): Azur, chef d'hermines. Voir Coolscamp.
- 51. Lisseweger (Ambacht). Argent, chevron de gueules, chargé de 3 coquilles d'or, ayant à la pointe de l'écu un roseau au naturel, parlant des mots: Chemin aux roseaux.
- 52. LOMBARRIZYDE. Argent, ancre descendue en pal, la trabe en chef et de sable. (V. Termude.)
- 53. LOPHEM (Ambacht). Gueules, fascé d'or. Selon 1557, d'argent freté de 4 fuseaux d'azur, au chef 3 étoiles affrontées d'or et à 6 rais.
- 54. Maldeghem (1557): Or, croix et 12 merlettes à l'entourage de gueules.
  - 55. Male. Or. Lion de Flandre chargé d'un sautoir de gueules.
- 56. MANNERENSWERE (blanc). Ce nom vient d'un ponceau très-fréquenté.
  - 57. MARIEKERKE (blanc).
- 58. MERTKERKE (Ambacht). Gueules. 2 glaives alezés et en sautoir, la pointe en bas, d'argent.
- 59. Middelbourg (Ville). Gueules. Tour d'or crénelée, surmontée de 5 tourettes la porte ouverte, c'est l'inverse des métaux et émaux d'Ardenbourg.
  - 60. MIDDELKERKE (blanc).
- 61. Morre (1380 et 1557). Sable au chef d'argent; franc cantou à l'écusson alezé d'or, au chevron de gueules. Moere signifie marécage et s'étend entre Zande et Westkerke. (Voir ces noms.)
- 62. MOERKEBKE (Ambacht). (1557.) Or, sautoir de gueules, chargé de 5 cóquilles d'argent.
- 63. MUNIKREDE, c'est-à-dire rivage ou rade des moines, à cause de la célèbre abbaye de Ter Doest (Thosanum). Azur (représente l'eau), chef de gueules, sur le tout un moine sur un terte su naturel, près de monter sur la planche d'un navire à 3 mâts; le tout d'or.
- 64. Nisupour (Ville et Châtellenie). (1557.) Or, à la neffe de sable, supportant le lion de Flandre issant: il tient une hache élevée et de même étoffe. La châtellenie, selon 1557, de gueules au chef de vair, à la bordure d'or de 8 quintefeuilles de gueules.
  - 65. NIEUWERKE. Or, à 3 fleurs de lis de sable.

- 66. NIEUWHUNSTER (Ambacht). Argent. Croix des Templiers. Au franc canton une cannette de sable. (Voir Clemskerke.)
  - 67. OEDELEM (blanc).
- 68. Oostcamp, jadis Oascamp, (c'est-à-dire Pré aux chevaux). (1557.) Gueules, bande et 6 merlettes à l'orle d'argent.
- 69. Oostbourg (Ville et Ambacht). Argent. Tour à 3 donjons de sable (selon 1557, 3 tourettes), surmontée d'une épée en fasce de même
- 70. OOSTEBREE (Ambacht, 1380 et 1557). Gueules. 3 croissants d'argent.
- 71. OSTENDE (Ville). (1557.) Or. Chevron de sable, accompagné de 5 clefs en pal, de même.
  - 72. ONCKERVLIET. Voir Saint-Pierre-Capelle.
- 73. Oudersourg (Ville). (1557.) Or. Tour de gueules, donjonnée à 3 tourelles. Dans l'écusson il y a en chef le blason du Franc de Bruges pour l'ambacht: au pied, l'écusson, échiqueté d'argent et d'ézur de 12 pièces pour la seigneurie.
  - 74. OTEGHEM (blanc).
  - 75. Praet (1557). Or. Sautoir de gueules. N'est plus commune.
  - 76. RAMSCAPELLE (blanc).
  - 77. RAVENSIDE, jadis WALRAVENSIDE (blanc). N'est plus commune.
- 78. Ruddervoorde (blanc). (1557.) Écartelé. 1 et 4 de gueules au cavalier l'épée levée pour combattre; il est armé de toutes pièces en argent, le cheval est armé d'azur, boutonné d'or. Les 2 et 3 cantons ne sont pas indiqués.
- 79. ROXEM, jadis ROCASSEM. En 741, Félix Praesbyter, dont le testament est aux archives de la Flandre-Orientale, en était curé.
- 80. Saint-André (homonyme de l'abbaye). Gueules. 3 épées d'argent, alezées, posées en bande, la tête vers le franc canton; celle du milieu est la plus élevée. (Voir Straten.)
  - 81. SAINT-GEORGE-TEN-DISTEL (blanc).
  - 82. SAINT-JEAN-SOUS-HOUTTAVE. N'est plus commune (blanc).
  - 83. SAINT-JEAN-IN-EREMO (blanc).
  - 84. SAINT-LAURENT (blanc).
  - 85. SAINT-MICHEL (blanc).
  - 86. SAINT-NICOLAS (blanc).
- 87. SAINT-PIERRE-CAPELLE. Voir Onckerviiet, son ancien nom. N'est plus commune (blanc).
- 88. SAINT-PIERRE-SUR-LA-DIGUE, près de Bruges (blanc). (1557.) Azur. Fascé d'azur. Franc canton, argent. Chevron de gueules.
  - 89. SAINTE-CATHERINE (blanc).
- 90. Sainte-Catherine, près d'Ostende; village détruit par le siége de 1600 (blanc).

- 91. SAINTE-CROIX. Voir Male (blanc).
- 92. SAINTE-MARGUERITE (blanc).
- 93. SCHOONENDYK (blanc).
- 95. Schoor (blanc). (1380.) Or, trécheur d'azur, chargé d'un chevron de gueules (1557). Hermines. Bande de sable, chargé de 3 coquilles d'or.
- 95. SLYPE (blanc). (1557.) Échiqueté d'argent et d'azur de 6 pièces. Dans cette seigneurie est la ferme des Templiers. Voir Clemskerke.
  - 96. SNAESKERKE (blanc).
  - 97. Snellegerm (Ambacht). Sable. 10 coquilles d'argent. 4, 3, 3.
- 98. STALBILLE. Azur qui représente l'eau, supporte un cygne au naturel. Chef de sable.
  - 99. STEENE (blanc).
- 100. STRARTEN (Ambacht), en la commune actuelle de Saint-André (voir ci-dessus). Sable. 3 épées alezées d'argent, comme à Saint-André et à Varssenaer.
- 101. Syssels (1557). Or. Sautoir de gueules, accompagné de 4 quintefeuilles de même. Selon le manuscrit de 1380, blason de Flandre, à l'engrelure de gueules. Robert de Cassel, fils du comte Robert de Béthune, était seigneur de Syssele.
  - 102. TILLEGHEM, dépendance de Wardamme (blanc).
- 103. TERMUDE (Ville). (1557.) Gueules, ancre en pal d'argent, la trabe d'or est en haut, accompagnée sous la trabe d'un soleil à dextre, d'un croissant à senestre; le tout d'or. Termude est à l'embouchure du Zwyn, comme Nieuport ci-dessus, à l'embouchure de l'Yser. De là ces armoiries analogues.
- 104. THOUROUT (Ville). (1557.) Argent à la tour à la porte ouverte, de sable. Sur la carte elle est accompagnée de 2 arbres arrachés, et contre-accompagnée aux deux flancs, par deux clefs en pal, contournées vers l'extérieur; le tout de sable. Selon 1557, les clefs sont à la ville; la seigneurie est sans les clefs.
  - 105 URSELE (blanc).
- 106. UTTERRE (Ambacht). (1557.) Argent, croix de sable chargée de 5 coquilles d'or. Voir Zuyenkerke.
- 107. VARSSENAER (Ambacht). (1557.) Sable. 3 épées alezées, posées en bande, la pointe en bas, d'argent, celle du milieu a la poignée plus. élevée. Voir Saint-André et Strasten.
- 108. VLADSLOO (Ambacht). Gueules. 5 tours d'argent, non donjonnées, mais sommées en cône au-dessus des créneaux et posées en sautoir.
- 109. VLISSEGHEM (Ambacht). Argent. Croix des Templiers, cantounée de 4 cannettes de sable Voir. Clemskerke.
  - 110. WAERDAMME. Voir Tilleghem (blanc).
  - 111. WATERVLIET (Ville). (1557.) Gueules. Fascé de 5 pièces ondulées

d'argent; au chef une étoile à dextre, un croissant à senestre, en pointe une fleur de lis; le tout d'or. Diffère de L'Écluse ci-dessus, qui n'a que 2 pièces. L'ancienne seigneurie (1380 et 1557) d'or au sautoir de gueules, chargé de cinq anneaux d'argent. Voir aussi le manuscrit 14,936 du tournoi de Compiègne en 1238.

- 112. WENDUTNE (blanc).
- 113. WERKEN (blanc).
- 114. WESTCAPELLE (blanc).
- 115. WESTENDE (blanc). (1557): Azur, fascé d'argent.
- 116. WESTKERKE (blanc).
- 117. WILSKERKE (blanc).
- 118. Winnendari, dépendance de la commune ci-dessus de Cortemarck. (1557), Flandre ancien, c'est-à-dire gironné d'azur et d'or, écusson de gueules en abîme; au chef le blason de Flandre, mais le lion est léopardé et l'écusson est incliné.
  - 119. WOUMEN (Ambacht). Argent, sautoir de gueules.
  - 120. YSENDYCE (Ville et Ambacht). Vair au nombre de 6 en fasce.
  - 121. ZANDE (blanc).
- 122. ZARREN (Ambacht). Azur. Cygne au naturel. Au chef d'hermines. Selon 1557: Sable. Fasce d'argent, au chef emmanché de 5 pointes et 2 dents d'argent.
- 123. Zedelguem (Ambacht). Or. Chevron de gueules, chargé de 5 coquilles d'argent. (1557.) 3 coquilles.
- 124. Zerregem ou Zarregem (Ambacht). Argent. Tombe ou pierre sépulcrale d'azur, en parallélipipède, le long côté en perspective, et supportant 2 cornes de cerf de gueules. C'est peut-être l'emblême du mot grec sarcos, sarcophage. (1557): Argent. Fasce d'azur.
- 125. Zevecore. Argent. Fasce de gueules. (1557). Gueules. Chevron d'argent. En retouchant la carte on a superposé sept chenils ou trous à chiens, allusion du mot Zevecote.
- 126. ZUENKERKE OU ZUWENKERKE (Ambacht). Argent. Croix de sable. Au franc canton, une cannette de gueules pour l'ambacht. A la seigneurie, la croix est chargée de cinq coquilles d'or. Voir *Uytkerke*.

#### INDICATEUR

DES

#### RENVOIS DE LA CARTE DU FRANC.

- 1 Scoore
- 2 Yperlee
- 3 St-Nicolaescapelle
- 4 Leeke Leey
- 5 Overdragh
- 6 Rabat
- 7 Camerlinkx-sluys
- 8 Cleyne Zydelinghe
- 9 Sheer Woutermans-sluys
- 10 Taechhuys
- 11 Riethuys
- 12 Hulbrugge
- 13 Rattegat
- 14 Snore
- 15 De Wech
- 16 Panebroux-Houcke
- 17 Leke Dic
- 18 Beurbrughe
- 19 Zuydelinghe
- 20 Tempelhof
  - 21 Moesekensbeek
  - 22 Snipgatens Bruggen
  - 23 Bleauwepoorte
  - 24 Kevagnaert
  - 25 De Myncke
  - 26 Bleeckaert
  - 97 Rierkoest
  - 28 Paelsteen Panne
  - 29 Yeste Meulen
  - 30 Plassendale

- 31 Het Gerechte
- 32 Stranghe
- 33 Zantvloghe
- 34 Zee Panne
- 35 Cruusbercg
- 36 Noord Meulen
- 37 De Vaert naer Blankenberghe
- 38 Waterganc
- 39 Schooringhe
- 40 Gille Brugge
- 41 Beerst Meulen
- 42 Moerstraete
- 43 Reivoetstraete
- 44 Viver Meulen
- 45 Doude Lankstraete
- 46 Eed Walle
- 47 De Puud
- 48 Godelieve Capelleken
- 49 H. Godelieve
- 50 Cappelleken
- 51 Nieu Sandstraete
- 52 Trotemoere
- 53 Tgheetecot
- 54 Somerweg 55 Houtenturf
- 56 Joneweg
- 57 Ten Hooreken
- 58 Oxzeel Meulen
- 59 St. Laureens Capelle
- 60 Watervalle

•	J I
61 Nieuweghe	98 Ter Heye
62 Oostweghe	99 Viver
63 Ter Leys	100 Soetemont
~ 64 Ghyseele	101 Berg Meulen
65 Blauwen Tor	102 Zuutweghe
- 66 Messen	103 Le Loo
67 De Langhestraete	104 Te Maeken
68 Geregte van Tilleghem	105 Blau Casteelken
69 Te Gods	106 Siekhuys
70 Sartreusinen	107 Lenden Dyc
71 Donse	108 Poort Wech
72 Ter Meere	109 Bove Meulen
73 Ter Zale	110 Steenstracte
74 Ter Luuns	111 Winendal Capelleken
75 Sanne	112 Winendale Busch
76 Zandweghe	113 Winendal
77 Leenput	114 Roo Pype
78 Hoochlane	115 Fonteyne
79 De Langhestraet	116 Marckhout
80 Witten Huyze	117 Ten Dooren
81 Jonghe S. Fewoud	118 Edewalle
82 Oude S. Fewoud	119 Vierschaere van Edewalle
83 St. Baefs	120 Tinnen Burg
83 Te Maddeleene	121 Vierschaere
85 T'gerechte van Brugghe	122 De Croone
~ 86 Tilleghem	123 Couter Meulen
_87 Roo Torre	124 Hantsame Vaert
88 St. Sebastiaens Cappelleken	125 Scaseken
89 Beest Brugge	126 De Vlieghen Hert
90 St. Michiels Capelleken	127 Hof van Ruddervoorde
91 St. Medaert	128 Herberghe
92 Midweghe	129 Jonckers Hoven Meulen
93 Dry Zwaluwen	130 Oud Hulst Busch
94 Nieuwerherberghe	131 De Zarren
- 95 Ovaers Nest	132 Ter Heest
96 Tgerechte	133 (*)
97 Tkasteelken	154 Labekens Ackere

<sup>(\*)</sup> Le dessinateur a passé par erreur du N° 132 au N° 134, — du N° 269 au N° 280, — et du N° 403 au N° 405; cependant, il n'y a rien d'omis dans la nomenclature, qui est exacte.

135 Houlaert Meulen 177 Hey Dic 136 Grispere Meulen 178 Hey Stick 137 Spagnaerts Beke 179 Gillemaets Polder 138 Bouffort Meulen 180 Verzant Polder 139 Zwarte Gat 181 El Polder - 140 Thof van Lichtervelde 182 Polder van Namen 141 Zwevezeele ten Hille 183 Adornes Polder 142 De Hert 184 Baenst Polder 143 Viver 185 Graven Polder 144 Keun Meulen 186 Water Polder 145 Thaenken 187 Jonghe Bresken - 146 Steen Hoven 188 Den Noord 147 Stam Cot 189 Gheers Polder 148 Olie Meulen 190 Hollants Polder 149 Hof Meulen 191 Waterganc van Eyesluys 150 Olie Meulen 192 Coxhulbrugge 193 De Goemoet 151 Brom Velt 194 De Dulle Wech 152 Gheregte van Lichtervelde 195 Tupper Hof 153 Beveren Capelleken 154 Holicot 196 Beuckelaere Meulen 197 Dry Pypen 155 Hooghe Wielken 156 Vierbache 198 Den Beuckelaeren Horn 199 Zomer Wech 157 Stranghe 200 Scapene 158 Rossewale 159 Everdyck 201 West Meulen 202 Turksche Polderken 160 Waterganc Eyesluus 161 Tambacht Eyesluus 203 Den Krockaert Polder 162 Pannepolder 204 Oost Meulen 163 De Peerde Markt 205 Nieuw Vliet Polder 164 Tutine 206 Marien Polder 165 Inlaghe vant Oude Lant 207 Zoute Polder 166 Toude Lant 208 Een platten besaeyden Dyc 167 Inlaghe 209 Oudeland Polder 168 Kerke Polder 210 Isen Polder 169 Score 211 Geregte 170 Polder van thien honderd ge-212 Metteneye Polder 213 Wynghene Polder 171 De Schoossche Guele 214 Uut gheseit Lant 172 Oost-Vliet 215 De Meel Polder

173 Sluuse

175 Distelle

176 Zant Polder

174 Nieuwenhove Polder

216 St. Barbara Polder

217 Speiken

218 Oud Bresken 219 Steen Polder

220 Gheesten Polder 260 T'hof van Dudzeele 221 Heeren Polder 261 Groot Pronkerburg 222 Oost Polder 262 Kleyn id. 223 Proost Polder 263 Eeke Meulen 224 Gallemaers Gat 264 Eyen Brock -225 Ghizeele 265 Waterganc van Reigaertsvliet 226 Doest 266 Stade 227 De Dulle Wech 267 Plate .... 228 Toost Hof 268 Bladelin Polder 229 Waterganc 269 (\*) Lodyx Polder 230 Toude Zwyn 280 Oost Polder 231 Bake 281 Doude Vaert van Oostburg 232 Nieuwe Polder 282 Kapelle Polder 233 Ter Hofstede 283 Cristofels Polder 234 Den Hackelaere 284 Nieujans Polderkin 235 Hei Kielle 285 Rooden Dic 236 Jans Polder 286 Doude Doust Weg 237 Crubeke Polder 287 Laureins 238 St. Jooris Polder 288 Pad Houc 239 Lisbette Polder 289 Te Seven Eyken 240 Mossolle Put 290 Rosieres 241 Croxhouke 291 Cruusabeele 242 Den Cuun Dic 292 Wiering Wech 243 Den Beeren Dic 293 Rousselaere Wech 244 Sheer Gheermoer Waterynghe 294 Winers Wech 245 Ghereelstraet 295 Doest Wegelken 246 Willems Gosse Polder 296 Steenken 247 Hughe Zaele Polder 297 Lembeke 248 Den Kwadentyd Polder 298 Zuyd Overleye 249 Sheer Jacques Polder 299 Noord id. 250 Steillebroes Polder 300 Milleboom 251 Bette Stoute Polder 301 St. Nicolas Putkin 252 Barzand Meulen 302 De Coolstracte 253 De Gisselaere 303 Den Been Wech 254 Buse Polder 304 Zuyd Overleysluus 255 De Dulle Meulen 305 Noord id. 256 Vaghevier 306 Slependamslaus 257 De Pontepoort 307 Ter Cruce 258 Vaert naer Lisseweghe 308 Brauwers Wech 259 Cruit Put 309 Pissebeddestraet

<sup>(\*)</sup> Voir la note, page 316.

	310	Waterganc Beoostersree	ı	353 De Hooghe Wech
	311	St. Catherine Polder		354 Roohuus
	312	Ozemans Polder		355 De Verre Wech
	313	Id. Capelle	- 1	356 De Pip Wech
	314	De Oude Polder		357 Ratebrugge
	315	St. Cristoffels Capelle		358 Kalkerleen
	316	De Nieuwe Polder	- [	359 Kapelleken
	317	Wyn Polder	١	360 Moerkerkebrughe
	318	Den Groenen Dic		361 Raspschoc
****	319	Schepsdale	- 1	362 Heile
	<b>320</b>	Hooghe Brugge	I	363 St. Lieven Capelleken
	321	Speihuus	- 1	364 Den Hooren
	<b>322</b>	Overdrag	-	365 T'Ghystelhof
	323	Verdeurs	- 1	366 De Nieuwe Wech
	324	Ter Panne ·		367 Hemel Weghsken
	<b>32</b> 5	De Gapaert		368 De Hooghe Wech
	326	St. Adriaen		369 De Oude Wech
	327	Halfweghe Cadzand		370 Appelstract
		Zeven Sterre		371 St. Lieven Polder
	329	De Zuud Dic		372 Passegeuls Meulen
		Carpersaerde		373 Saac Vrauwe Geule
		Stampershouke		374 Joncvrauwe Polder
	332	St. Catherine		375 Siechuus
		Hulsterloo		376 Sheer Bouckwic
		Den Broeloosen Dic		377 Jacopinesse
		Spieghelaere Wech		378 Male Leiken
		Noord Meulen		379 Pudenbroec
- م		Ter Velde		380 Male Viver
	338	Waterganc van Middelburg		381 Spermalie
		Vinkebrom		382 Id. Meulen
	340	Diercasteel Polder		383 De Zwane
		De Ro Meulen		384 Scheeweghe
		Den Joc Wech		385 Septers
		Osteneer Wech		386 Brievers Wech
	344	Passegeulle		387 De Lieve
		Id. Polder	447	388 Leesthken
		St. Catherine Polder		389 Watergang
		Goude Polder		390 Biese Wech
		B Durentyd Polder		391 Scherbeits Wech
		) Satereusen		392 Shaze Wech
		) Blauwhuys		593 De Eede
		De Voghelezanc		394 Langhelle Wech
	359	2 Tgheregte van Male		395 Spillebroux Meulen

396 Lichvoet Wech
397 Hemel Wetghsken
398 Water Dic
399 St. Margareta Polder
400 S. Jeronimus Polder
401 Oudenaerd Polder
402 Jonevrau Polder
403 Haven van Watervliet
404 (*)
405 St. Trude
406 Steenbrugge
407 Pente
408 Langhe Pype 409 Ryckevelde
409 Ryckevelde
-410 Ter Belle
411 Rosteene
412 Zuuddoone
413 Assekerke
- 414 Broucsende
- 415 Ter Donck
416 Papaeles
417 De Eede
418 Vlot Wech
419 Zeel Waterganc
420 Moerhuuse
- 421 Rapenburg
422 Beuterbrugge
423 Stroobrugge
424 Zwarten Hond
425 Bloestraete
426 Ten Block
427 Crielstraete
428 Vive Voetbruggge
429 Id. Wech
430 De Clapghote
431 St. Lievens Polder
432 St. Jans Polder
433 Thaenken
434 Holle Meulen Wech
435 Riels Wech

١	436 Poort Wech
	457 Moerkens Wech
	438 St. Anna Polder
-	439 St. Jeronimus Polder
	440 Lantouwers Wech
	441 St. Barbes Polder
	442 Vierscaere
	443 Moerbrugge
İ	444 Praet
1	445 Tilleghempoort
	446 Here van Maldeghem
	447 Montesen
	448 Moere
	449 De Witte Moere
	450 Viver
1	451 Gheregte van Maldeghem
	452 Roczinghe
	453 De Lieve
	454 De Wake Wech
	455 Roo Weghelken
	456 Sheer Jans straet
	457 Tereelie
•	458 Houwersbrugge
	459 De Wake Wech
	460 St. Romels Wech
	461 Moer Hof
	462 De Gokelaere
	463 Vlaeminkstraete
	464 Blauwers Wech
	465 Bleauvelts Wech
	466 Meerdle Wech
	467 Crielstracte
	468 Waelstraete
	469 Tzonneken
	470 Bentille Polder
	471 Id. Gheregte
	472 Id. Meulen
	473 Kockuut Polder
- 1	474 Forzier Polder

475 Marien Polder

<sup>(\*)</sup> Voir la note, page 316.

476 Oost Polder

477 St. Cristoffels Polder

478 St. Lauryns Polder

479 Haven van Boxcoult

480 Ghevaerts Brugge

481 Eede Velt

482 Ballegheers Houcke

483 Steenkiusrabat

484 Gryze Meulen

485 Beuter Houc

486 De Moerstraete

487 Wakeleed

488 St. Jans Polder

489 Waterganc

490 Cappelle Polder

491 Philippinne

492 Meerberg

493 Walbrugge

494 Wes Meulen

495 Oudenaerde

496 Wolfs Meulen

497 Viver Eeke

498 Marshoone

499 Meulen Wech

500 Ravescot

501 Rabat ten Doornetin

502 Rabat te Vlacke

503 Ceunpitken Wech

504 Meuskerken Wech

505 Haselaere Houc

506 Den Woulf Houc

507 St. Nicasen Polder

508 Zes Schoorenbrugge

509 Loo Busch

510 Oude Brugsche Wech

511 Heye van Maldeghem

512 Overdike genaemt Appelhebe

515 Ghent Wech verdonkert

514 Plassendaele

515 Ter Heye.



