

## Digital Kenyon: Research, Scholarship, and Creative Exchange

Four Valleys Archive

Anthropology

2006

## EPV 036 Gamboa Field Notes 2006

Jorge Gamboa

Follow this and additional works at: https://digital.kenyon.edu/honduras



Part of the Archaeological Anthropology Commons

## Recommended Citation

Gamboa, Jorge, "EPV 036 Gamboa Field Notes 2006" (2006). Four Valleys Archive. Paper 96947. https://digital.kenyon.edu/honduras/96947

This Field Notes is brought to you for free and open access by the Anthropology at Digital Kenyon: Research, Scholarship, and Creative Exchange. It has been accepted for inclusion in Four Valleys Archive by an authorized administrator of Digital Kenyon: Research, Scholarship, and Creative Exchange. For more information, please contact noltj@kenyon.edu.

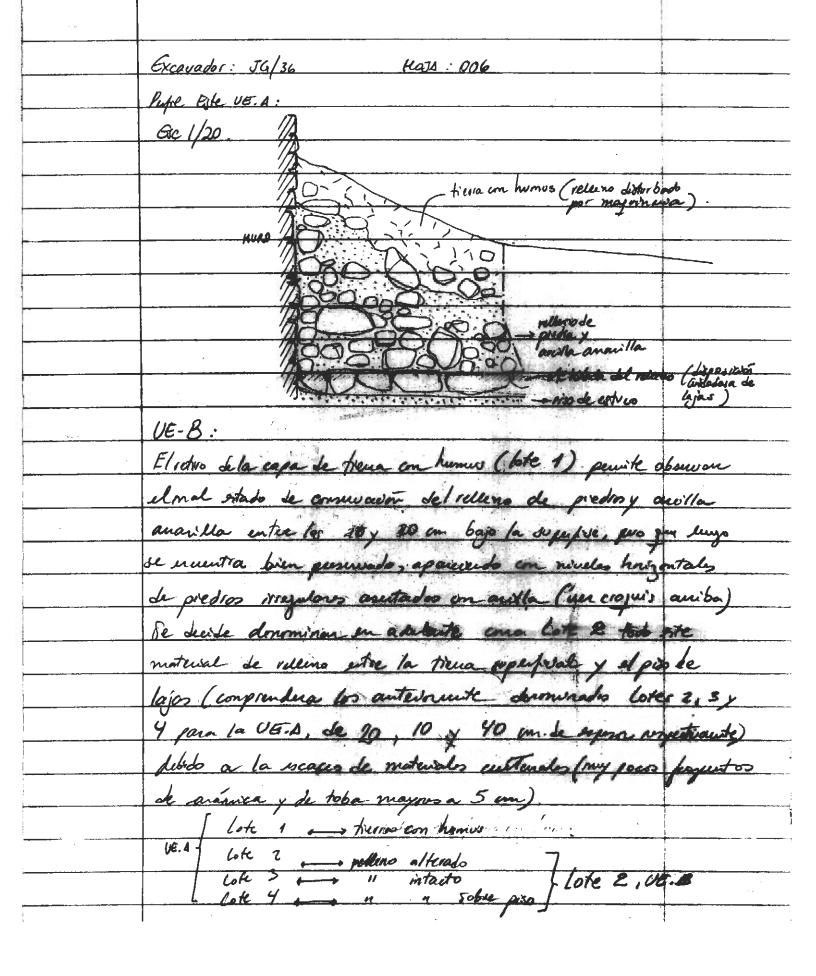
	· ·	
		•
	Operadon 05 / Sub. Op. 09 / 572	
	medidas de la foblecación 1 × 1m.	
		)-Feb-2006
	La escavaire se ubica justo as un signento isible de	necro
	(1.50 de largo por 0.40 m. de elevador visible) ous	
· · · · · · · · · · · · · · · · · · ·	de E a w. La elevaron de l'montiule sobre en nuce	ede
lote 1	apoximodounte 5 m. El noul entre ox 200m. Le pia	feeliled
(0-10 cm	show impusta por time millon con produce por	400
	sultas y una de vegetales en des emparisons. El retres	literal
	padojo piguetos pequeros (- de 4 cm) de tobay tros fague	torde retain
	aboute . El miel proyamit se constrizo por	
· .	there are those the white amounted dais.	
	El regudo muel ambro abundantes predios pocedente	, ere
	Lecumbe del memo, intreverselados con la trena acullo	
	amander y trena manon osuna cayada de humus.	Vathera
lote 2	anomilla aparere e moyor cartidad justo al parane	
(10- n	del muro ( despur de una foto desitel a procede a	
	las presios cardas del muro con el objetivode	
	la bose al nurs y su pro asovado.	
-		
		<del></del>

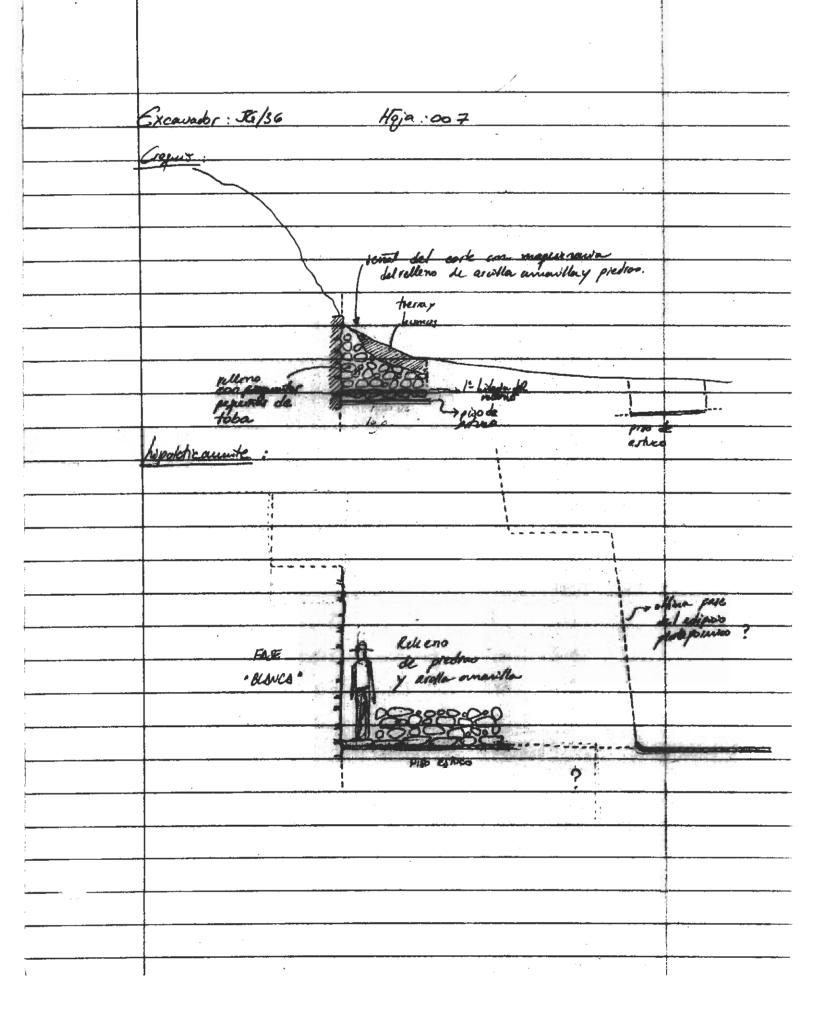
	Excava dor :	16/36 Heja 002	
		el objetivo de la excavación en la c	05 Subapos
	·	es determinar las direnciones conserva	
		muro un del edificio plataformico	[
Go	n3 0p. 05, Sub	•	: <b>1</b>
		del nuevo consiste un hileras horizon	t
N	UE.A	piedras victoryulares pasutadas	10
	(09-Feb-00)	sobre barro das piedes comande	
	UE.B	pre simustrar un lizer trobijo de	
	/ 3	des direniones prometre 10 x 15 un, 25	
	UE.C	hosta 45 x 18 cm.	
		Ficha: 10-Feb-2006	
	UE.D	· Continua la excavavora en la UE.A	Note 2,
2	anneal Coale	em el retiro de mos predes restes	the .
	UE.E	muso, medados en trua acrillos	decolor
		amenillo y anillo a justo al muro	y human
	1	mystade em aralla sud lato sur le	frend !
	Se propude		THE PERSON
	unios mail	tendo de este lote puenos paquetos d	etoba
	pezvenio	( max. 6 cm) mayormente green y es	<b>4</b>
	nosadas	y an poqueto de cuenta estata	nie.
	de parta	manin quesa.	
1 ote 3	· Continua	cm/as caracteristicos del lote 02 m ash	موارد
<u> </u>		sulo, mydats em predras irregulares.	1
		•	ATT.

		. /
	Excavadas: Italia Hoid: 203	
	Ex cavador: JG/36 Hoja: 003.	
// 2	Lugo de ratirar un munt de arcilla anautta de la	
Lote 0	repror se ubros un nivel horizontal de predess	4
	pera chavas en caras planes formando una se	1 7
	mas a menos regulars. Segue indicación del Dr. Car	
	muel de empedrado y el muro asociado ( puo ma	- Tempeno)
	pertoueur a la Fase "Blanca".	
<u> </u>	Croquis:	
		Arrila Anni 12
	160 1 100	grand games (2
	lok 2	
	169-1000000	
	Like 4 1 09 5000	1 1
1 palso	900 de protes en mais manda de la companya del companya del companya de la compan	
	Des us de tomas fotografia dopital del empediado se	
	las predias de ese muel (irregulores, un acistos ne	
		alo mda
	lays pr. 0.20 a 0.09 M. de grasor). (mones	
	bajo el enpedrado se apresora la contravidad de	rellino.
	de predes em avilla amarilla.	
<u></u>		
<del></del>		1 18-2

netvo de mos giedros unidos en mortes de anovillo, no periote alcanzar in must de pretos mos undado aunte de puestos, un caros planos formanto un piedras (mayonunte lajos alogadas) on them willow amonita El releva de pretion y trena sobre y 3) no control gran control de materiales cuthodes, we is hoyento pepratos de toba - Prof. Let mivel le empedende a "pro" = 65 cm bajo s'entre unla le la UE. A fred sel comino adval que borden el lado sen dela detatrone), y 85 m. bajo suppre ele copere surficto al parameto del nuro de la plataforma). Ete pio de pula es potener a la constanció del moio de Contenión de la distafrance sal evolor ados. del "pito" estecara las lajos de monera traquiar p tratando de hour conversir los lados restes de aquello con mayor tomans, ademos innutaron piedros piquitos a modo de cuñas m la apares vavos entre los lajos, constita labor em baro author anomille que rellenate intention in the las predes del pir

A observar la perfito dela UE.A Se agricia: a). El muro de contenión (Perfe Norte) dela plataforma mustra una linea de adaamiento de aquentos que empartem 1 tipo Le apariso ( hilados haijentales de lajos alongados) y el parameto così vestical. Una motinavia de la linea de adosamento bava el Ete pude indicar que el agresto overtal del muso pal nos tengano, y que sumo deques la disposição del 2º noutro b). Todo el moteurel de rellemo sobre al piro de predia consegunde aun solo proceso de disposition de prédes regulous y hour author avorishe pora authorir al piso y al proprio muso de continuen. Ette sellono esternes conservado encl. lefel. Este (alt. mox. de 0.25 m. sobre el piro de pedia) y madelgora en to peoples Back y Suc indicate ou mayor dostruct have el extremo ant sel estral como ballando el lado que dela plataforme. Nosolios no mentromo el rural suguire organal de este relemo, el prime peristro donde se identifico inte relleno compande al lote 3 (un ditigo y activos apunos lesse lot), po mista ananilla y predios irreplores aparenen lake la excavaion del lote 2 mil agulo NE de la modad. c). El gun de preter orrupade a un west orstructive porteuror a la elificación de embos seguentos adoados del muso h cuturen de la plataforma (ste/ pro recubina un pros pe copros, airfado suitate recebento por estos lajos y desp conjutante retado por predos envidos em anolla amarilla selas USA, BCy notad lite de la Doy an escejo mel mo dela US-D).

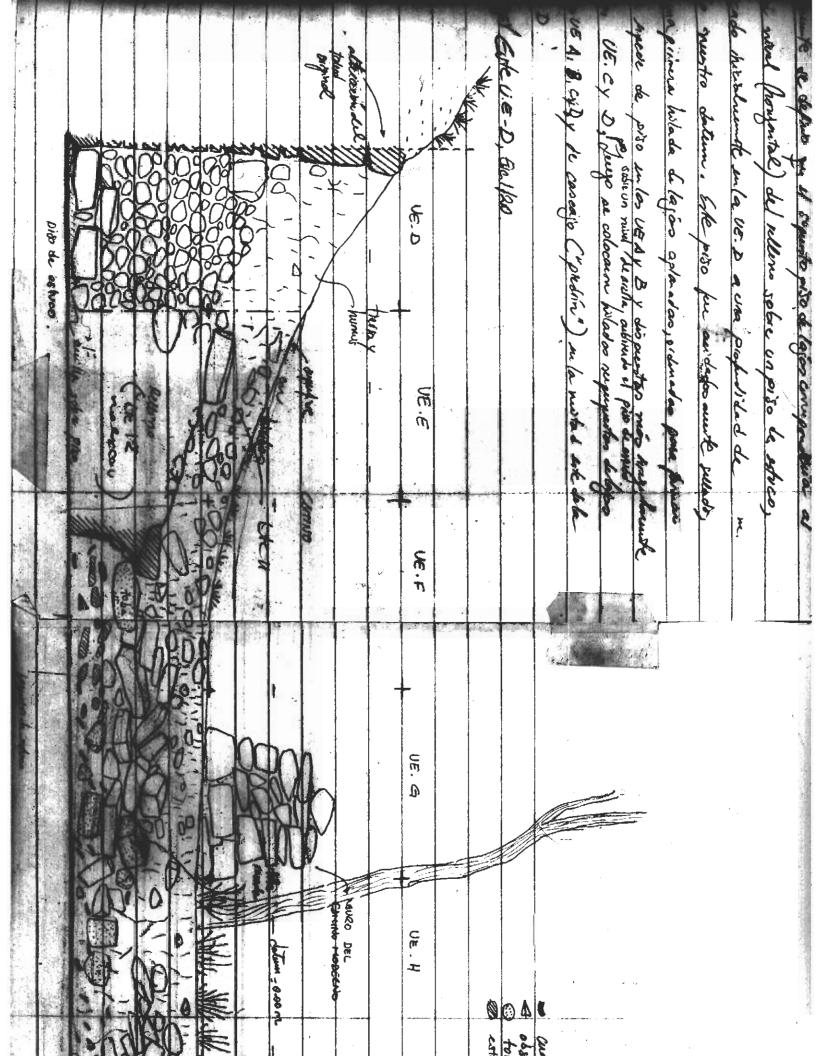




Execusedon: JG/36 Hgp: 008 16-Feb-2006 · Excavoir de la unidad C, lotes 1 College con humen) de adir manon sours) y 2 ( relieves de prodies y avela anancea) Solo a registraron escoro fraguetos pequeros de toba quel Lote 2. Taubin se pocedos a debijon la elevación del nuos de conteum de la plataforma una UE-A, ByC a Gooda En la suboperior so a cayo de factores se dipletare los perfile ante y Este del recinto para rellevos de prestos menudos, y se maligo el dibejo de meior entre esta extracture y to muso hallados en la trindura excurada - Continue la execución en la Unidas Chota la bai bil rillero Le piedeas y acida anavilla y se insuo la excavación la la Charlast D. Se obsero que ma U.E-D el rellene arquitectorico combin a un. conflorerado de pretes pequinos y moma tiema. 21-126-2006 - Enfette D se observe mos clavamente que la sustad at de la unded - Lake 2 ( reserve) inter computa por predes payments formando on rule no mos similar al de la Unidad 10 escavala por Sadago Scobar), el relleno entre este combinerado es de tressa quelles aman llenta das predios pequeñas, de 5 a 15 cm, carreen de

-poarodor JG/36 Hoja: 009 aristas y poduran proceder de un trea de accomo pluvial o alevial. Portuirembe se defino que el supersto piso de lajos correspondería al nivel (hongantal) de/ rellens sobre un piso le hirolumite en la UE. Da una proposidad de Este piso pre san de for aute sullado, primera hilada de lações aplanadas, ordenadas pora primar upeve de piso en las UEA y B y dispuentas más ungularente.

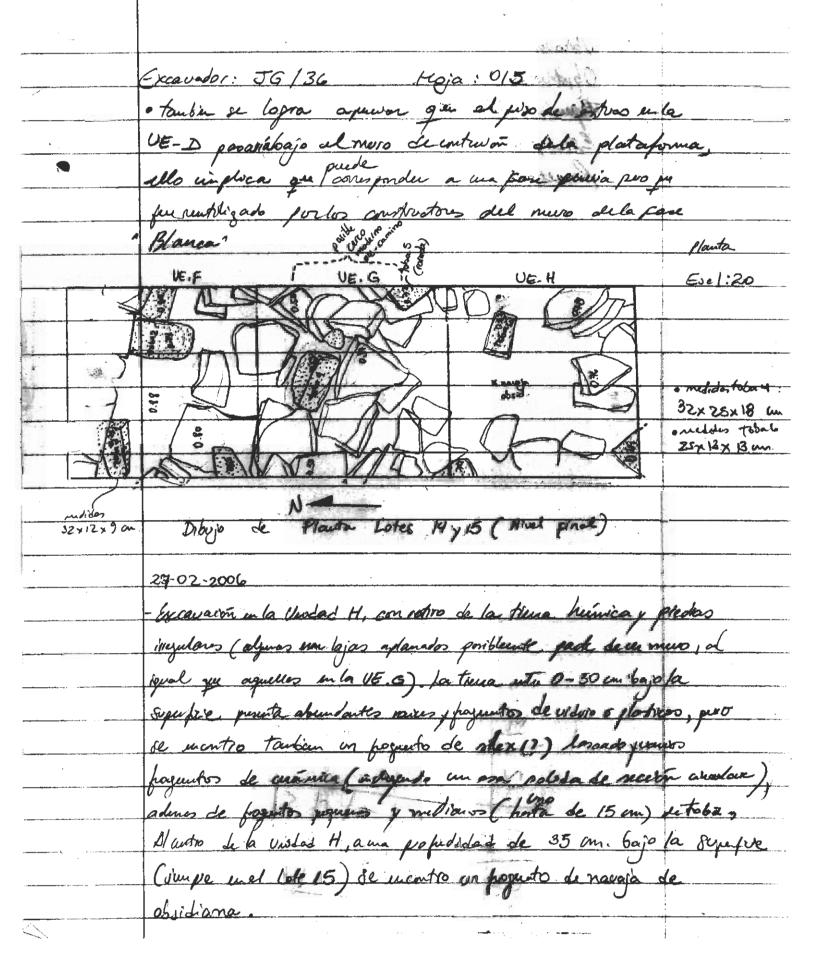
VE. Cy D, Leego se colocarm hilados superpuestas de lassos. in las UE A, B, CXBy de caseajo ("predin") in la nivtad site de la UE.D Papel Este U.E.D., Bc.1/20 VE.E UE . F VE.D Dido de estude



	Greavator. Ja/36	Hoja: 010	1 22	2- Feb 2006
	· Inivo de la excavavor en la	•	, dispurtos	alper
	Lela UE. D, eta interamion	,		1
	y penistra repostrar la	•		1 .
	helleno con predros y au			-7
	dataforma (tanken su a	-		i ,
	auterormente por Lunare	1		
	La porme parte Al traba		1 reacomo	do del
	moro moderno pre delici?			
	lado sur Sila: platafarmo			
	y respectivedo mos al			
	a trans del area.			
	el weel superficial de	fuera humica	marin o	laro.
			A STATE OF THE STA	
	distribución de UEA 8	0 1 5 7	a H	
	himus - 3	9 11 18	14 15	
	villeno [ 2	10		
	asquittati store piso. 4	10	17 16	
	( Nobel	in leading		
-	F/ life 11 moderio ala 14	axuelos pequiros	de toba w	socia mas
,		possentos de plato	de bra	4 botus
		ed pusit	b. K.	ato
	nativiles constates en	la thuny grave	a dos esteuro	
(	The Contract	meduns.	1	
			·	

	Excavador . J6/36 Hoja: 011
	23706-2006
	- Propope la excavación en los UE. E Clote 11) y F Clote 13)
7.0	
	subos arreganden a tima avellosa y piedras muneridas por
	mazurawa, la tiena apauce compacta (la UE F consegunde
	el camino moderno que bordea el sur de la platapora),
	contreve paquetos paqueros (5- 10 em) de toba gritacia y
	un popudo de toba vojada, justo a bosura moderna ( unto
	de plasticos).
	Gule UE-F se mutras vanto dentos quando de toba taccada (saxisxom)
	a una en ludidad de 30-50 cm hat la sure des esta con haten ante
~ <del></del>	a una profudidad de 30-50 cm 60,0 la superfere. estas julijantem ante
***************************************	again al sur de un num de predios contrados, monentairos
	E-wy apprinadounte paraleto al mus de anticion més
	tungaro - uccavado en las Unidados A, B, Cy D. El Muno
····-	de pictros inegelous y avolla avantos rejetrado mesos
	unde des ne antituge mel relluno detrande este meuro
·	nuro, fa anulación de pero al jurdel 2º mus de
	Continuon ande trema primica y piedros, y antiene los 66,000
	Ltoba tallada y papujatos de quarmoa.
	Gogus: aja demon
**	VE.D VE.E VE.F tobas / VE.G VEH
	10008850 1 1 1 1 1 1 1 1 1 1 1 1 1 1 1 1 1 1 1
<del></del> >	1000000
	piso entreo.

				-	
	•				
<b>N</b>					
	6 1. Taba	,	Homina		
	Excavador JG/36		Hga: 012		
	4				
		/////XIII	<b></b>		
			UED	1	· · · · · · · · · · · · · · · · · · ·
				· ],	,
	1				
			UE-E		
	1				
		WHAT			
		0	UE-F	· ·	
	tobas		- · · · · · · · · · · · · · · · · · · ·		
	1	6/1/			
	Ctoba 1)			-	
	Ctoba 1)				
		1 10	15.G		<del></del>
			4	a diameter and a diam	
		X		1	
		I n	,	į	
			110 4		
		100	UE-H		
-			127		
	1	414	-		
	G	1 1.2	. 4 0 4/		
	- Se ayur la tra	robus hava	el fine on mu	P MUEF	
	24- Feb- 2000			1	
	- Excavación un	12 14 14 FI	mile v aleka	Memo Le	anulao
	molino), or new	To hours	o pequation de	toba, molares d	E memartes,
				4	
	y basua moden	na loga bla	nea). En la U	E.HC Lote 15	= treo
	l'				
	Le tiene con le	Meneris) St. de	custra mas	Repuetos de To	SA Y
		COLUMN TO THE REAL PROPERTY.			
	basura modern	4 .			
	1. 1		1 10 40	han f	Con les
	La Cotes 15	1 / 15 , when	(B) 10 y 10	an ago ca	roppe
	puntan gardes	eagos, w	The co		_
	podvan pove	wa del nu	wo ubitado.	unla Unidad	F.
		with the same of t			
	7			12	
			·		




	Gravador: JG/36 Hoja:014
	27-02-2006 (continuación)
	A material del relle no bajo la sujeture actual en la VE.G. y H
	consegnée meyonente a lajos y tobos tallados como
	Hopues rectayulores (una de color vosacio en la esquine ou de la
	UE. 5), cardon y que aparear un devaden entemerclados con
	quelos paquenos y tiena de color masion orana.
	El nout when 0.40 y 060 m. Sajo la Fupline de la condad 4
	contra finguetos de que mea prehe pourter Con boi de de
	cautas) por tour sin podejo un fraguesto de predana degrada,
	indicado que taibien conesquela al rellono sestabado al
	surdit muro ubrado en la UE-F. Para controlar alfintireante
	lo materials holedos, se des de considera a agullo eta Soy
	60 cm bajo la pippier dele VEH emo Lote 16.
	28-02-2006
	La espavavor al inicio del dia se timita a la unidad A. Lote 16,
	a 60 cm bajo la superfrar del lado sur de la unidad se impreza
	argistrar un revel de papertos pequeños de estrar, entreng-
	dado em trena marion ocurry raises dela vigotarion
	moderna, sabre este usuel se continua recuperando la mayor
	contidad de cuarrica popultada y obsidiona hasta altoja
	halladam (a Op 05) Subap 03.
^ _ <del></del>	

. .

,

	Excavader - JG/36 . Hopa:015
	28-02-2006 (continuación)
	Se projegue la escavavión parando a la Unidad G. puterandose
	el ciencelo de lajos y bloques de toba presentes estre 0.15 y
	0.40 m.bajo la orpupore, se considerana a la muteurales
	árqueleves premte en la trene baja estes predes como lote 17.
	livitado por el piso de ortreo en mal estado de conservanto "Junardi"
	El late A Chana húmica y piedes pequesos mes demontos
	fraguetos de setro) contrero figuetos de cuánica (pates de osa
	soldes de seum estudos, fajentos de auros en dunación
	incisa) diqual qui al lote 16.
	aleque de dépuers de actue en pros: l'io solo 8 cm, cond piro
· · · · · · · · · · · · · · · · · · ·	an UE. H bylauste mus auto.
62,3	Metalos la toba 4 (ver plans) en UEG: 35×25×18 cm fen un ustimo y 806 10
	Cm. en el oquesto).
	cobi gis davo
	((aa inegular)
	laja
	(ineplor), 40 x 2 x 10 (restoudar), 30 x 19 x 8 (restoughton), 32 x 10 x 9
	(redaylar) 33 x 27 x 9 (fraylar).
·	

Excavator - JG/36 HOD: 016 excavavore la undad G- Lote 17 (40-60 cm Rejo la pipufere), se unitras mós fraguetos de cuatura, Induyendo una preza too camente alindura y solida, con dos pustos y liguos relievos (a modo de ana cara muy esticada) Al posseguir la reconvavor sel piso de estres dela U-Gy H Ceiso denomino "Junardi") have il norte ento UBF ge exentran Naws blogues de estres ( ste 5 y 18 cm Mayo por 2 a Bom. de grosor a ma profudedad de 0.75 m. bojo mustro datum, y aproxivadamite a 10 am. sobre al Piso Temardi. Estos pedagos de sotres podem haben cardo justo om las lajos y bloques de toba stallada loundo ounde la ditarion del nuro inla UE.F. des bloquede strop al pie de ese muso (merglo dos en dinorettos y abudates adors de rates) aporem en una maties de trena color marión ocuro comporta que produce freguetos de actuala. Al retirar la treue on freguetos de estres Calques ansurando la superfixe original pracente alibada) se enpobo la anormania del più fundi" al nuro de contenta en UEF. Domismo - debido a la relação athentica se consolua quelos pisos de cepes en la UE-D y orgal en VE-F. Gy 4 som on mismo piso, englado successivamente



	1	136	•		
		sos Undades Ex			
	1 · .	natewol	5. 6.	0	
	Lote 18	Obsiliana		50-70 m	
	Lote 18	Hueso		50-70 cm	1
	Lote 18	Molowlagues		80.70 m	
	Lote 18	miesta stoco		50-70 cm	
	Lote B	latico (meno)		80-90 cm.	
	Lote 18	mornica		80.40. au.	
<del></del>	Undad G				
	Lote 17	avenca	95	40-60 cm	
	Lote 17	obsiliona	2	40-60 cm.	
	2				
	Cholad H			Referred / So	mivel
	Lote 15	o Sordana	2	0.150 cm/	
	LOR 15	Whico (losca)	/	0-80 cm/0	1
	Loke 15	cuánta	34	0-80 cm/4	
	Lote 16	Oconica	84	50-60 mm.	
	Lote 16	oborliana	3	50-60 m.	
	* LOK 15	goralana	1	10 - 50 m/ 9	b-45 cm
	01-01-2004	(will property)			
	M kuman				

	GREAULDU: JG/36	Moja: 019	
	02-03-2006		
	Se procede a retirar el nivel de p	edios y acilla cuantha	
	sobre el piso de estres en las de	E.A.B.C. parte de D.	
	Ve ob sura pre las lajas engles		· .
	de suyour dinimas (un plono		
			1. 10
	disputos hera aniba colocado		CHANGE
	cobre una hitada subposte gredien		
	no produce projentenda de curan	abake.	
	Datum 00 8 / 8/69 = 1.011.00	0 m. Subscado en la El guina 8.0	W
	Leve A, a 30 mm salvela	그는 사람들이 얼마나 있는데 아무리를 가장하는데 하다고 있는데 얼마나도 모르는데 하는데 되었다.	
<del> </del>	1.22 RURO	06-0	
	1.22	WILLIAM DE-D	
			· · · · · · · · · · · · · · · · · · ·
		109	
	11.120 115	1-13	
	Aller are lungli	minimu.	
	doten : 1011.00	197	
	Total : 1011.00		
		+101	
	,		
		+1.05 192+	
		A	
		+1.05 lo++	
			/

Francolo TG/36 Hoja: 020 , Se pacede a linguou el pros de estro mas UE A, B, C y D. En la UE-A tantier se défine que este pros terminaria aproximadamente en el livite perte de la excavavan, donde que a aguil en la UE. F) visibles sobre el prod del pros \* Se deteren denouse Meuro sur # 2 a aguil en love so Dy Muso Sur# 1 al storado unla UE-F ta labor tel dia melyo el retiro de la secon notate sel mun moderno de lajos que blintoba el camino es el lato sur del edifició, unal espetivo de anjun las decreves al este y est. Las numas vaidades de excavara al orte puitte deficie the mine hollando en la unidad a y see assault al goido Sunardi (que apositemente fideza justo a se muro a que adquire la forme de on escator have on autrente mos bajo at oeste). Too folus undade al este perustiviam

03-03-2006 ( emphración) constriuto pobre el piso "Lucard" y su asacionim a la arguntectura enla riquina ser del patro 1 (0p. 06/08). Lique los regueros de M. Canto y E. Ball pederon existir portodidades para ete punto: a) El piso Levardi "registrado en las Op. 05/09 se estadas y Suctamble hosta la moras ula mona su del Padro 1, y debido a que el moro junti/ feu construido sobre el pro "Jevarli", la ultima pose de construcción del estipes rolo habia conquentito al accisinto lateral y vistical del mismo pero mo dia la grom terraga bond de la platoforme, a detutates et lado intidel latro 11. I blipso " Santal" allowing at aske deta op 5/09 en un aterarquesto, pountierso lugo hawa una versión terpona dela esquira su del Patro I, en un espacio que funte la stapa constructiva final pu acidiates por la terraga moternate por al muro en el lado Derk de la esquie see del pario. as inglicación de aubos cosos son injetentes, defico a que la primer opion syrificava que la tenaga basal (pipo denardi) fue elaborada lurante una etapa contrectiva auteur al apoper del sitio, y gre duante ese uttenso momento de produce . sequeda posiblidad significana venovar la supra plataforma. La